


COMUNE DI VERNATE



VIA ALLA CHIESA PAVIMENTAZIONE ACCESSO NUCLEO E NUOVO IDRANTE

PROGETTO DEFINITIVO

CAPO PROGETTO:	lual
PROGETTISTA:	lual
DISEGNATO:	giri
CONTROLLATO:	lual

DATA:	gennaio 2010
SCALA:	1:250 / 1:50
FORMATO:	60 x 63
NOME FILE:	0336-dis003

MODIFICHE:

A)	D)
B)	E)
C)	F)



**LUCCHINI & CANEPA
INGEGNERIA SA**

VIA LUGANETTO 4 - 6962 LUGANO-VIGANELLO
TEL. 091 970 27 77 - FAX 091 970 27 74
info@lucchini-canepa.ch
www.lucchini-canepa.ch







Situazione di progetto

**PLANIMETRIE 1:250
SEZIONE TIPO 1:50**








DOCUMENTO NO : MOD.

0336-002






LEGENDA:

	STRADE COMUNALI O PRIVATE ESISTENTI
	MARCIAPIEDI ESISTENTI
	CUNETTA IN CLS ESISTENTE (nessun intervento)
	NUOVA PAVIMENTAZIONE IN MISCELA BITUMINOSA (Superficie = 229 mq)
	NUOVA PAVIMENTAZIONE IN PORFIDO (Superficie = 25 mq)
	NUOVA DELIMITAZIONE (mocca 12/15/18 cm su bauletto di cls; L = 3 m)





LEGENDA CANALIZZAZIONI:

	NUOVO ALLACCIAMENTO PRIVATO ACQUE MISTE
	NUOVO POZZETTO D'ISPEZIONE ACQUE METEORICHE
	NUOVA CANALIZZAZIONE COMUNALE ACQUE METEORICHE
	CANALIZZAZIONE COMUNALE ACQUE METEORICHE ESISTENTE
	CANALIZZAZIONE COMUNALE ACQUE MISTE ESISTENTE
	POZZETTO ESISTENTE D'ISPEZIONE CANALIZZAZIONE COMUNALE ACQUE MISTE ESISTENTE
	NUOVE CADITOIE STRADALI E RELATIVO ALLACCIAMENTO

LEGENDA ACQUEDOTTO:

	NUOVA CONDOTTA ACQUA POTABILE
	CONDOTTA AP ESISTENTE
	SARACINESCA AP ESISTENTE
	IDRANTE INTERRATO DA ELIMINARE
	NUOVO IDRANTE A COLONNA (vonRoll 5522+5347) E SARACINESCA (Hawle A4210) COLLEGAMENTO ALLA CONDOTTA ESISTENTE CON TUBI E PEZZI SPECIALI IN GHISA Ø 100 mm

LEGENDA INFRASTRUTTURE:

	ESISTENTE	NUOVO
AIR ELETTRICITÀ		
ILLUMINAZIONE		
SWISSCOM		

N.B.: TUTTE LE INFRASTRUTTURE SONO INSERITE CON UNA DISCRETA PRECISIONE. QUANTO RIPORTATO SUL PIANO E' L'INSIEME DELLA DOCUMENTAZIONE RICEVUTA DAI SINGOLI ENTI ED E' DA VERIFICARE SUL POSTO.